


T.C.
KÜLTÜR VE TURİZM BAKANLIĞI
İZMİR 2 NUMARALI KÜLTÜR VARLIKLARINI
KORUMA BÖLGE KURULU
KARAR

TOPLANTI TARİHİ VE NO : 29.09.2016 -295

45.17/489

KARAR TARİHİ VE NO : 29.09.2016- 7062

Toplantı Yeri
MANİSA

Manisa ili, Yunusemre ilçesi, Karaali mahallesinde Kurul Müdürlüğü uzmanlarınca tespit edilerek 2863 sayılı kanun kapsamında 1.(birinci) derece arkeolojik sit olarak tescili önerilen, biri tapunun 882 nolu parselinde kayıtlı taşınmazda, diğeri tapunun 1232 ve 1266 nolu parsellerinde kayıtlı taşınmazlarda yer alan iki adet tümülüse ilişkin, 5177 sayılı Kanunla değişik 2863 sayılı Kanununun 7. maddesi gereği Kurul Müdürlüğü'nün 15.01.2016 tarihli ve 188 sayılı yazısı ile istenilen kurum görüşlerinin iletildiği, Manisa Valiliği Çevre ve Şehircilik İl Müdürlüğü'nün 27.01.2016 tarihli ve E.1174. sayılı yazısı, Yunusemre Belediye Başkanlığı Kentsel Tasarım Müdürlüğü'nün 03.02..2016 tarihli ve 224-856 sayılı yazısı ve ekleri, Kültür ve Turizm Bakanlığı Yatırım ve İşletmeler Genel Müdürlüğü'nün 10.02.2016 tarihli ve 26762 sayılı yazısı, Yunusemre Kaymakamlığı İlçe Yazı İşleri Müdürlüğü'nün 27.01.2016 tarihli ve E.160 sayılı yazısı, Enerji ve Tabii Kaynaklar Bakanlığı Maden İşleri Genel Müdürlüğü'nün 01.02.2016 tarihli ve E.403824 sayılı yazısı ve eki, Manisa Valiliği İl Kültür ve Turizm Müdürlüğü'nün 19.02.2016 tarihli ve 764 sayılı yazısı ve eki ile konuya ilişkin olarak Kurul Müdürlüğü uzmanlarınca hazırlanan 27.09.2016 tarihli ve 920 sayı ile Müdürlük evrak kaydına giren rapor okundu, yazı ekleri ve işlem dosyası incelendi. İzmir 2 Numaralı Kültür Varlıklarını Koruma Bölge Kurulu'nun 08.09.2016 tarihli ve 7001 sayılı gereği, tescili önerilen tümülüsler Kurulumuz üyelerince yerinde incelendi. Yapılan görüşmeler sonunda;

Manisa ili, Yunusemre ilçesi, Karaali mahallesinde bulunan, biri tapunun 882 nolu parselinde kayıtlı taşınmazda, diğeri tapunun 1232 ve 1266 nolu parsellerinde kayıtlı taşınmazlarda yer alan iki adet tümülüsün; kararımız eki 1/5000 ölçekli kadastro paftası üzerinde sınırları ve köşe nokta koordinatları gösterildiği şekilde I.(birinci) Derece Arkeolojik sit olarak tesciline, kararımız eki sit fişlerinin uygun olduğuna,

1232 ve 1266 nolu parsellerdeki tümülüsün yığmasının özgün haline getirilmesine yönelik gerekli çalışmanın ilgili Müze Müdürlüğü ve Belediyesince yapılarak sonucundan Kurul Müdürlüğüne bilgi verilmesine,

882 nolu parseldeki tümülüste gerekli tespit ve belgeleme çalışmalarının ilgili Müze Müdürlüğüne gerçekleştirilerek sonuçlarının Kurulumuza iletilmesine karar verildi.



T.C.

KÜLTÜR VE TURİZM BAKANLIĞI
İZMİR 2 NUMARALI KÜLTÜR VARLIKLARINI
KORUMA BÖLGE KURULU
KARAR

TOPLANTI TARİHİ VE NO : 29.09.2016-295

45.17/489

KARAR TARİHİ VE NO : 29.09.2016-7063

Toplantı Yeri
MANİSA

Manisa ili, Yunusemre ilçesi, Karaali mahallesinde bulunan, biri tapunun 882 nolu parselinde kayıtlı taşınmazda, diğeri tapunun 1232 ve 1266 nolu parsellerinde kayıtlı taşınmazlarda yer alan iki adet tümülüse dair Kurulumuzun 29.09.2016 tarihli ve 7062 sayılı kararı ile tescilli 1.(Birinci) Derece Arkeolojik Sitler için 2863 sayılı kanunun 17. Maddesi gereği geçiş dönemi koruma esasları ve kullanma koşullarının belirlenmesine ilişkin olarak Kurul Müdürlüğü uzmanlarınca hazırlanan, 27.09.2016 tarihli ve 920 sayı ile Müdürlük evrak kaydına giren rapor okundu, yazı ekleri ve işlem dosyası incelendi. İzmir 2 Numaralı Kültür Varlıklarını Koruma Bölge Kurulu'nun 08.09.2016 tarihli ve 7001 sayılı gereği, tescili önerilen tümülüsler Kurulumuz üyelerince yerinde incelendi. Yapılan görüşmeler sonucunda;

Manisa ili, Yunusemre ilçesi, Karaali mahallesinde bulunan, biri tapunun 882 nolu parselinde kayıtlı taşınmazda, diğeri tapunun 1232 ve 1266 nolu parsellerinde kayıtlı taşınmazlarda yer alan iki adet tümülüse dair Kurulumuzun 29.09.2016 tarihli ve 7062 sayılı kararı ile tescilli 1.(Birinci) Derece Arkeolojik Sitler için,

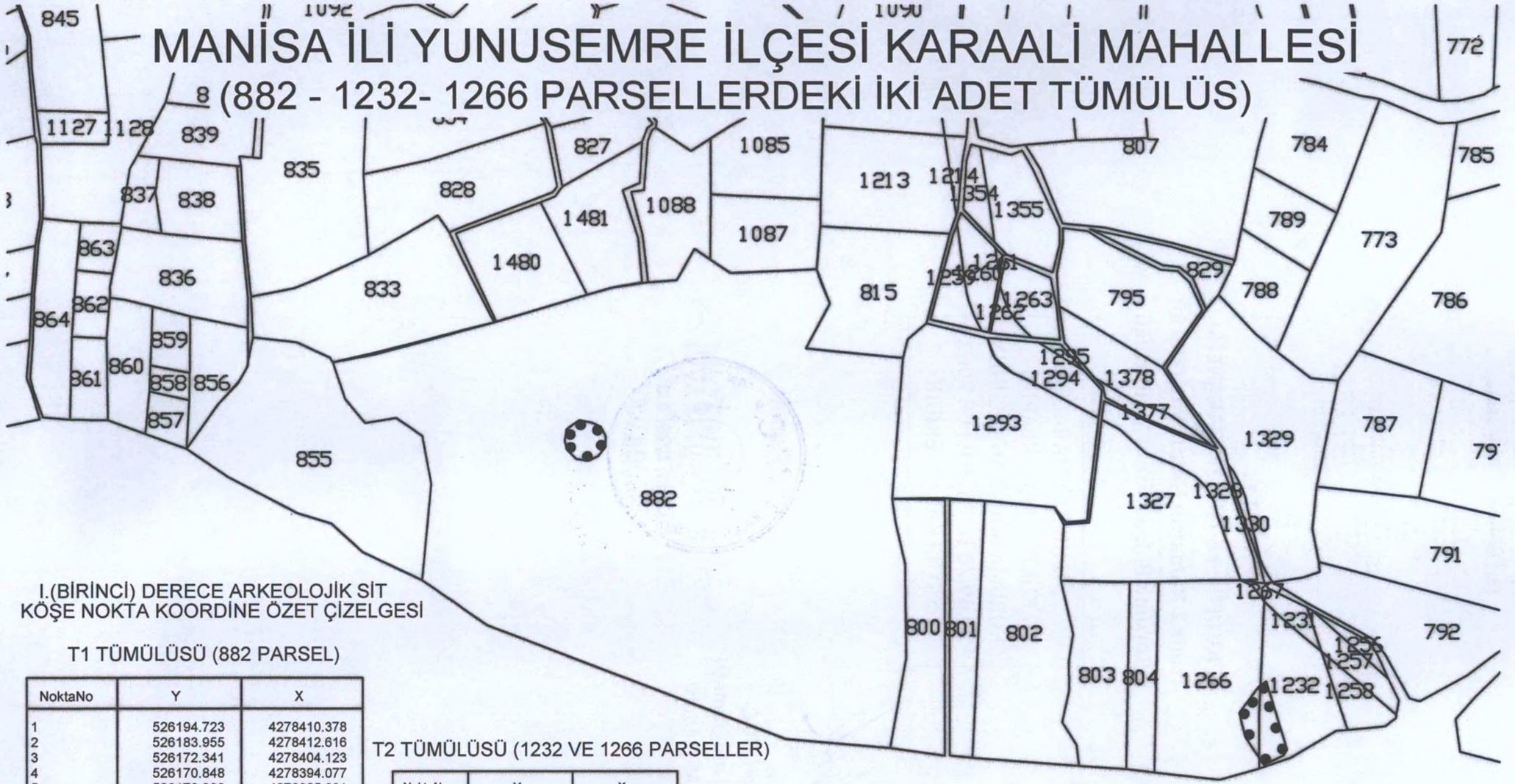
2863 sayılı kanunun 17. maddesi kapsamında Geçiş Dönemi Koruma Esasları ve Kullanma koşullarının :

- Kesinlikle hiçbir yapılaşma yapılamaz. Bilimsel kazı çalışmaları dışında herhangi bir uygulama yapılamaz.
- Resmi ve özel kuruluşlarca zorunlu durumlarda yapılacak alt yapı uygulamaları için ilgili Müze Müdürlüğü'nün ve varsa Kazı Başkanlığı'nın görüşüyle konu Koruma Bölge Kurulunda değerlendirilecektir.
- Taş, toprak, kum vb. alınamaz, kireç, taş, tuğla, mermer, kum, maden vb. ocakları açılmaz, toprak, cüruf, çöp, sanayi atığı ve benzeri malzeme dökülemez.
- Hiçbir tarımsal faaliyette bulunulamaz.
- Ağaçlandırmaya gidilemez.
- Taşınmaz kültür varlıklarının mahiyetine tesir etmeyecek, şekilde Koruma Bölge Kurulundan izin almak koşuluyla birleştirme (tevhit) ve ayırma (ifraz) yapılabilecektir.

olarak belirlenmesine karar verildi.

MANİSA İLİ YUNUSEMRE İLÇESİ KARAALİ MAHALLESİ

8 (882 - 1232- 1266 PARSELLERDEKİ İKİ ADET TÜMÜLÜS)



I.(BİRİNCİ) DERECE ARKEOLOJİK SİT
KÖŞE NOKTA KOORDİNE ÖZET ÇİZELGESİ

T1 TÜMÜLÜSÜ (882 PARSEL)

NoktaNo	Y	X
1	526194.723	4278410.378
2	526183.955	4278412.616
3	526172.341	4278404.123
4	526170.848	4278394.077
5	526172.392	4278385.691
6	526180.976	4278377.168
7	526191.813	4278375.236
8	526200.888	4278379.875
9	526207.583	4278388.247
10	526207.425	4278398.196
11	526203.287	4278406.386
12	526195.033	4278410.273

T2 TÜMÜLÜSÜ (1232 VE 1266 PARSELLER)

NoktaNo	Y	X
1	526819.506	4278112.805
2	526800.683	4278174.831
3	526794.282	4278170.729
4	526776.316	4278146.319
5	526781.399	4278124.659
6	526798.399	4278098.965
7	526816.348	4278107.543

GRS-80 ITRF-96 UTM 3 DERECELİK DİLİM KOORDİNATLARIDIR.

1/5000



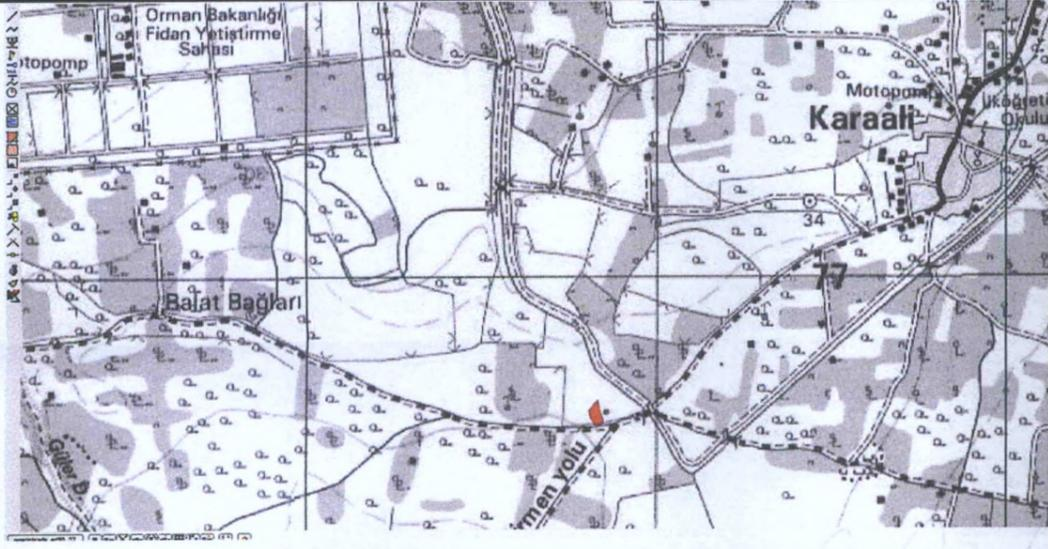
1.(BİRİNCİ) DERECE ARKEOLOJİK SİT SINIRI

AVRUPA KONSEYİ		DOĞAL VE KÜLTÜREL VARLIKLARI KORUMA ENVANTERİ D.K.V.K.E.			SİT	ENVANTER NO	45.17/489	
TÜRKİYE		KÜLTÜR VARLIKLARI VE MÜZELER GENEL MÜDÜRLÜĞÜ				HARİTA NO	İzmir-K18-c1	
İLİ :	MANİSA	İLÇESİ :	YÜNUSEMRE	MAHALLE - KÖY VEYA MEVKİİ :	KARAALİ MAHALLESİ AĞIL MEVKİİ	KADASTRO PAFTA :	ADA	PARSEL
ADI :	ARKEOLOJİK ALAN/TÜMÜLÜS							1232, 1266
GENEL TANIM : Karaali ve Akgedik mahallelerini birbirine bağlayan tali yol kenarında yer almaktadır.								
ŞİMDİKİ TEHLİKELER :		Doğal tahribat, tarımsal faaliyetler yoluyla tahribat, kaçak kazılar.						
ŞİMDİKİ DURUM :		-						
SİT POTANSİYELİ :		Arkeolojik			KORUMA HAZIRLAYANLAR			
ŞİMDİKİ KORUMA :		-			Gökhan KILIÇ Jeodezi ve Fotogrametri Yük. Müh.			
ÖNERİLEN KORUMA :		1. (birinci) Derece Arkeolojik.			08.02.2016 Nurcan GÖKALP Arkeolog			
YAYIN DİZİSİ :		-			KONTROL EDEN			
GÖZLEMLER :		Yoğun kaçak kazı nedeniyle yığması dağıtılmış olup, özgün haline getirilmesi için Müzesince çalışma yapılması uygun olacaktır.						
					REVİZYON			
					KORUMA KURULU ONAYI			

Osman ARSELAN
Müdür V.

HARİTALAR, FOTOĞRAFLAR :

İzmir-K18-c1



AVRUPA KONSEYİ	DOĞAL VE KÜLTÜREL VARLIKLARI KORUMA ENVANTERİ D.K.V.K.E.		SİT	ENVANTER NO	45.17/489	
TÜRKİYE	KÜLTÜR VARLIKLARI VE MÜZELER GENEL MÜDÜRLÜĞÜ			HARİTA NO	İzmir-K18-c1	
İLİ : MANİSA	İLÇESİ : YUNUSEMRE	MAHALLE - KÖY VEYA MEVKİİ : KARAALİ MAHALLESİ BALAT MEVKİİ	KADASTRO PAFTA :	ADA	PARSEL	
ADI : ARKEOLOJİK ALAN/TÜMÜLÜS					882	
GENEL TANIM : Karaali ve Akgedik mahallelerini birbirine bağlayan tali yolun yaklaşık 180 metre kuzeyinde yer almaktadır.						
ŞİMDİKİ TEHLİKELER : Doğal tahribat, tarımsal faaliyetler yoluyla tahribat, kaçak kazılar.						
ŞİMDİKİ DURUM : -						
SİT POTANSİYELİ : Arkeolojik			KORUMA DERECEŚİ			
ŞİMDİKİ KORUMA : -			HAZIRLAYANLAR			
ÖNERİLEN KORUMA : 1. (birinci) Derece Arkeolojik.			Gökhan KILIÇ Jeodezi ve Fotogrametri Yük. Müh. 08.02.2016			
YAYIN DİZİSİ : -			KONTROL EDEN			
GÖZLEMLER : Yoğun tahribat nedeniyle yığılması yok olmuş olup, Müzesince kurtarma kazısı ve belgeleme çalışması yapılması uygun olacaktır.			Osman ARSLAN Müdür V.			
			REVİZYON			
			KORUMA KURULU ONAYI			

HARİTALAR, FOTOĞRAFLAR :

