

2/23

33.05.2346

T.C.
KÜLTÜR VE TURİZM BAKANLIĞI
ADANA KÜLTÜR VARLIKLARINI KORUMA BÖLGE KURULU
KARAR

TOPLANTI TARİHİ VE NO: 29.09.2021-440
KARAR TARİHİ VE NO : 29.09.2021-13942

TOPLANTI YERİ
ADANA

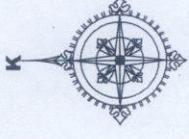
Mersin ili, Silifke ilçesi, Hüseyinler Mahallesi ve Karyağdı deresi arasında kalan, Adana Kültür Varlıklarını Koruma Bölge Kurulunun 26.09.2011 gün ve 15 sayılı kararı ile belirlenen 1. ve 3. Derece Arkeolojik Sit Alanı ve Doğal Sit Alanı sınırları içinden, özel mülkiyete ait 106 ada 126-12, 102 ada 36-37 nolu parsellerden geçen "Hüseyinler- Karyağdı Deresi" antik yolunun tesciline ilişkin, Enerji Tabii Kaynaklar Bakanlığı Maden Petrol İşler Müdürlüğünün 16.08.2021 gün ve 2021249871 sayılı yazısı, Karayolları Genel Müdürlüğü 5. Bölge Müdürlüğünün 13.08.2021 gün ve 527427 sayılı yazısı, DSİ 6. Bölge Müdürlüğünün 1500542 sayılı yazısı, Mersin Büyükşehir Belediyesi İmar ve Şehircilik Dairesi Başkanlığının 09.09.2021 gün ve 139027 sayılı yazısı, Adana Kültür Varlıkları Koruma Bölge Kurulu Müdürlüğü uzmanlarınca hazırlanan 21.09.2021 gün ve 1735059 sayılı rapor, Adana Kültür Varlıkları Koruma Bölge Kurulu Müdürlüğünün 05.08.2021 gün ve 1594526 sayılı tescil görüşü istenen yazısı, Adana Kültür Varlıklarını Koruma Bölge Kurulunun 25.02.2021 gün ve 13287 sayılı kararı okundu, ekleri ve konunun işlem dosyası incelendi, yapılan görüşmeler sonucunda;

Mersin ili, Silifke ilçesi, Hüseyinler Mahallesi ve Karyağdı deresi arasında kalan, Adana Kültür Varlıklarını Koruma Bölge Kurulunun 26.09.2011 gün ve 15 sayılı kararı ile belirlenen 1. ve 3. Derece Arkeolojik Sit Alanı ve Doğal Sit Alanı sınırları içinden, özel mülkiyete ait 106 ada 126-12, 102 ada 36-37 nolu parsellerden geçen "Hüseyinler- Karyağdı Deresi" antik yolunun 2863 sayılı Yasanın 6. Maddesi gereği kültür varlığı niteliği taşıdığı Adana Kültür Varlıkları Koruma Bölge Kurulu Müdürlüğü uzmanlarınca hazırlanan 21.09.2021 gün ve 1735059 sayılı rapordan anlaşıldığından, korunması gerekli taşınmaz kültür varlığı olarak tesciline, yapı grubunun 1. Grup yapı olarak belirlenmesine, kararımız eki tescil haritaları ve Anıt fişinin uygun olduğuna, kültür varlıklarının korunmasına yönelik rölöve ve restorasyon projesinin hazırlanmasına karar verildi.

HÜSEYİNLER-KARYAĞDI ANTİK YOL TESCİL HARİTASI

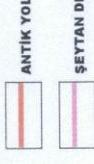
İLİ: MERSİN
İLÇESİ: SİLİFKE

MAHALLESİ: HÜSEYİNLER-CAMBAZLI-KIZILISALI
ANTİK YOL ADA/PARSEL: 106/12-126, 102/37-36



ÖLÇEK: 1/15000

LEJAND



MİL TAŞLARI
590209.08
4045741.83

MİL TAŞLARI
591393.39
4045578.25

106/12

SARNIÇ
590247.22
4045723.50

PROJE BİTİŞ NOKTASI

YAPI KALINTISI

YAPI KALINTISI

MİL TAŞLARI
593661.16
4044811.60

MİL TAŞLARI
594127.08
4044255.83

102/37

102/36

BAŞLANGIÇ NOKTASI

KORUMA BÖLGE KURULUNUN
GÜN VE SAATİ: 29.09.2021
13942 AYLI KARAR EKİDİR.

ADANA KÜLTÜR VARLIKLARINI KORUMA
BÖLGE KURULU ÖNAYI

BAŞKAN

BAŞKAN YRD.

ÜYE

ÜYE

ÜYE

ÜYE

ÜYE

ÜYE

ÜYE

Tespit ekibinin önerisi doğrultusunda
hazırlanmıştır.

MÜNEVVER EVREN KAYA
ARKEOLOG

ARİMET KİMLİBAKIR
HARİTİ TEKNİKLERİ

SERKANT KÖNİĞ
SANA TAPUSU

İLİ: MERSİN

İLÇESİ: SİLİFKE

MAHALLESİ: HÜSEYİNLER-CAMBAZLI-KIZILISALI

PAFTA: 032D4

HÜSEYİNLER-KARYAĞDI ANTİK YOL TESCİL HARİTASI



ÖLÇEK: 1/15000

LEJAND



ANTİK YOL BİTİŞ NOKTASI

ADANA KÜLTÜR VARLIKLARINI KORUMA
BÖLGE KURULU ONAYI

BASKAN

BASKAN YRD.

ÜYE

ÜYE

ÜYE

ÜYE

ÜYE

ÜYE

ÜYE

ÜYE

ÜYE

ÜYE

Tespit ekibinin önerisi doğrultusunda
hazırlanmıştır.

MÜNEVVER EVREN KAYA

ARKEOLOG

AHMET RAMLABAKIR

İTİFA TEKNİKERİ

SERKİN YANIK

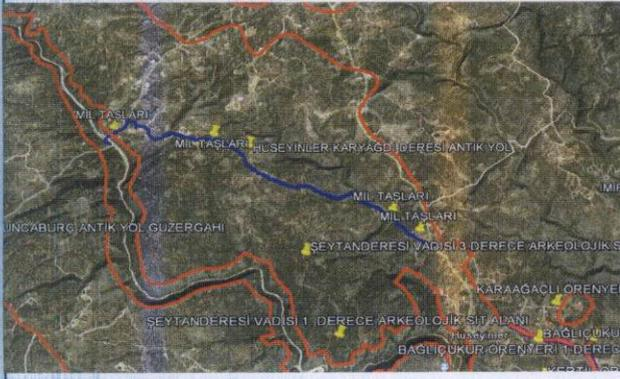
SANATÇI

AVRUPA KONSEYİ		DOĞAL VE KÜLTÜREL VARLIKLARI KORUMA ENVANTERİ (D.K.V.K.E.)			ANIT		Envanter No:	
T Ü R K İ Y E		KÜLTÜR VARLIKLARI VE MÜZELER GENEL MÜDÜRLÜĞÜ					Harita No:	
İLİ:	MERSİN	İLCESİ:	SİLİFKE	MAHALLE / MEVKİİ:	Hüseyinler-Karyağdı		Koruma Grubu	
SOKAK / NO:		PAFTA:	ADA:	106 102	PARSEL:	126-12 36-37	1	2
ADI:	ANTİK YOL	YAPTIRAN:		YAPAN:		MİMARİ ÇAĞI:	ROMA	
		YAPIM TARİHİ:		KİTABE:		VAKFIYE:		

GENEL TANIM: Şeytanderesi vadisinden başlayarak, güneydoğu yönünde ilerleyen antik yol.

KORUNMUŞLUK DURUMU:				TAŞIYICI YAPI:			CEPHE DURUMU:			ÖRTÜ DURUMU:			İÇ YAPI DURUMU:			BEZEME DURUMU:				
A	M	X	ORTA	C	KÖTÜ	A	B	C	A	B	C	A	B	C	A	B	C	A	B	C

VAZİYET PLANI:



GÖZLEMLER: Zaman zaman günümüz stabilize yolundan geçmektedir. Ancak büyük kısmı taşlık ve yoğun makilik alan içinde kalmaktadır.

BUGÜNKÜ SAHİBİ:	BAKIMDAN SORUMLU OLAN:

YAPILAN ONARIMLAR:	AYRINTILI TANIM:	TEKNİK BİLGİLER:	İSİTMA SİSTEMİ:	
	Antik yol güzergahı 1. Derece Doğal Arkeolojik sit alanı olarak tescilli Şeytan deresi vadisi içinden başlamaktadır. Bu kısımda antik yolun aynı zamanda stabilize yol olarak da kullanılmasından dolayı üzerine malzeme dökülmüştür. Hafif kuzeye daha sonra güneydoğuya doğru yönelen yol üzerinde yol kenarlarına ve bazı alanlarda dolgu olarak zemine yerleştirilmiş mil taşları bulunmaktadır. Yol güzergahında iki noktada da kontrol kapısına ait olduğu düşünülen yıkılmış ve kesme taş malzemesi etrafa dağılmış mimari yapı tespit edilmiştir. Yolun yaklaşık 1800m.sinde vadi yolu ikiye ayırmıştır. Bu noktada yolun tam kesiti izlenebilmektedir. Bu noktada yolun statumen, rudus, nucleus ve en son summum dorsum kaplamasıyla tipik Roma yol teknolojisi kullanılarak inşa edildiği görülebilmektedir. Antik yol yer yer topografik yapı ve kayaç malzeme kullanılarak kayaya oyulmuş, yer yer de hendek kazılarak oluşturulan güzergahın içinin stabilize edilmiş toprak ve taş dolgu ile doldurularak yapılmıştır. Bordür taşları kayalık alanda yine kaya oyuğu bırakılmış, diğer kısımlarda düzgün kesim taş bloklar kullanılmıştır. Antik yol yüzeyinde yer yer hız kesmek için yer yer kayalık zemin taraklanmıştır.	SU:	KANALİZASYON:	
		ÖZGÜN KULLANIMI:	ELEKTRİK:	
		ULAŞIM		
BUGÜNKÜ KULLANIMI:				
KULLANILMIYOR				
ÖNERİLEN KULLANIMI:				
Turizm Amaçlı				

Adana Kültür Varlıklarını Koruma Bölge Kurulu Onayı	
Başkan	<i>[Signature]</i>
Başkan Yrd.	<i>[Signature]</i>
ÜYELERİN DİZİNİ:	
Üye	<i>[Signature]</i>
Üye	<i>[Signature]</i>
Üye	<i>[Signature]</i>
Üye	<i>[Signature]</i>
Üye	<i>[Signature]</i>

Adana Kültür Varlıklarını Koruma Bölge Kurulunun
29.9.2021.gün. 13947 sayılı
Karar Ekidir

EKLER		TESCİL:
RAPOR		x KARAR NO:
FOTOĞRAF		KARAR TARİHİ:
RÖLÖVE PROJESİ		REVİZYON:
RESTORASYON PROJESİ		
HARİTA		
KİTABE		

HAZIRLAYANLAR
M.Evren KAYA Arkeolog
Ahmet DAMLABAKIR Harita Teknikeri
Serkan KANARİĞ Sarraf Tarihçisi
KONTROL EDEN
Amela PAMPAL ÖZKAYA
Adana Kültür Varlıklarını Koruma Bölge Kurulu Müdürü

NoktaNo	Y	X
1	594163.105	4045872.622
2	594160.725	4045870.208
3	594160.111	4045875.358
4	594157.831	4045872.976
5	594142.219	4045865.346
6	594141.468	4045865.646
7	594140.497	4045866.330
8	594136.353	4045868.139
9	594136.214	4045875.878
10	594135.087	4045874.975
11	594133.373	4045874.664
12	594128.705	4045871.295
13	594123.747	4045876.073
14	594120.458	4045874.954
15	594109.787	4045879.520
16	594108.991	4045882.964
17	594099.617	4045883.747
18	594096.915	4045887.770
19	594089.755	4045893.066
20	594087.031	4045889.862
21	594085.526	4045895.753
22	594082.814	4045894.784
23	594079.633	4045900.297
24	594076.200	4045900.076
25	594072.967	4045907.286
26	594071.952	4045911.466
27	594067.916	4045906.650
28	594067.450	4045913.122
29	594061.343	4045918.086
30	594059.237	4045915.721
31	594057.575	4045917.250
32	594054.405	4045920.382
33	594054.371	4045920.400
34	594054.333	4045920.400
35	594049.615	4045918.487
36	594049.349	4045921.431
37	594044.746	4045918.743
38	594043.791	4045921.700
39	594039.115	4045921.663
40	594036.453	4045918.404
41	594033.751	4045922.351
42	594031.619	4045918.039
43	594029.054	4045923.500
44	594027.821	4045920.253
45	594027.815	4045919.672
46	594026.994	4045919.026
47	594025.526	4045915.908
48	594023.444	4045926.272
49	594023.368	4045922.739
50	594020.920	4045917.444
51	594019.246	4045929.227
52	594018.432	4045926.298
53	594013.811	4045912.576
54	594012.616	4045915.211
55	594011.333	4045932.634
56	594008.662	4045937.691
57	594004.544	4045937.330
58	594002.800	4045910.286
59	594000.185	4045912.650

NoktaNo	Y	X
60	593998.026	4045943.778
61	593997.060	4045941.340
62	593990.175	4045947.198
63	593987.859	4045946.710
64	593979.697	4045955.495
65	593977.144	4045953.775
66	593968.958	4045959.316
67	593967.757	4045962.541
68	593957.937	4045968.185
69	593956.493	4045967.479
70	593949.651	4045971.469
71	593949.483	4045974.288
72	593945.067	4045978.172
73	593944.265	4045975.126
74	593939.309	4045985.063
75	593938.021	4045982.676
76	593930.985	4045995.066
77	593929.874	4045992.094
78	593924.057	4045998.437
79	593922.875	4046003.368
80	593919.130	4046002.558
81	593917.540	4046007.160
82	593914.411	4046010.093
83	593910.486	4046010.093
84	593904.345	4046009.171
85	593896.516	4046014.861
86	593893.569	4046013.444
87	593890.069	4046021.108
88	593878.715	4046018.881
89	593867.928	4046024.341
90	593866.251	4046022.946
91	593863.331	4046025.887
92	593862.418	4046030.238
93	593858.680	4046034.819
94	593856.988	4046032.482
95	593856.315	4046039.472
96	593855.440	4046044.543
97	593855.405	4046035.308
98	593854.528	4046049.393
99	593854.067	4046040.626
100	593852.916	4046046.443
101	593852.651	4046053.380
102	593850.069	4046057.770
103	593848.214	4046054.010
104	593848.520	4046061.925
105	593847.118	4046060.222
106	593846.496	4046072.898
107	593845.210	4046072.898
108	593844.223	4046066.430
109	593842.684	4046072.155
110	593842.352	4046077.367
111	593840.116	4046076.365
112	593840.116	4046076.365
113	593833.483	4046085.990
114	593832.889	4046083.018
115	593831.095	4046089.091
116	593830.421	4046091.376
117	593829.901	4046086.532
118	593829.331	4046095.070

NoktaNo	Y	X
119		
120		
121		
122		
123		
124		
125		
126		
127		
128		
129		
130		
131		
132		
133		
134		
135		
136		
137		
138		
139		
140		
141		
142		
143		
144		
145		
146		
147		
148		
149		
150		
151		
152		
153		
154		
155		
156		
157		
158		
159		
160		
161		
162		
163		
164		
165		
166		
167		
168		
169		
170		
171		
172		
173		
174		
175		
176		
177		
178		
179		
180		
181		
182		
183		
184		
185		
186		
187		
188		
189		
190		
191		
192		
193		
194		
195		
196		
197		
198		
199		
200		



NoktaNo	Y	X
1181	590258.243	4047338.561
1182	590258.018	4047334.555
1183	590255.376	4047587.802
1184	590251.598	4047533.840
1185	590246.810	4047360.950
1186	590247.917	4047358.604
1187	590487.668	4047522.218
1188	590486.130	4047582.744
1189	590485.418	4047588.309
1190	590484.024	4047585.353
1191	590483.921	4047495.405
1192	590482.165	4047484.528
1193	590481.693	4047481.957
1194	590480.984	4047554.813
1195	590480.357	4047478.013
1196	590479.938	4047484.766
1197	590479.519	4047477.661
1198	590479.147	4047475.313
1199	590478.822	4047474.477
1200	590478.548	4047468.438
1201	590478.322	4047467.793
1202	590478.144	4047467.923
1203	590477.966	4047463.079
1204	590477.788	4047458.414
1205	590477.610	4047451.884
1206	590477.432	4047455.972
1207	590477.254	4047448.770
1208	590477.076	4047436.126
1209	590476.898	4047432.794
1210	590476.720	4047432.844
1211	590476.542	4047432.844
1212	590476.364	4047432.844
1213	590476.186	4047432.844
1214	590476.008	4047432.844
1215	590475.830	4047432.844
1216	590475.652	4047432.844
1217	590475.474	4047432.844
1218	590475.296	4047432.844
1219	590475.118	4047432.844
1220	590474.940	4047432.844
1221	590474.762	4047432.844
1222	590474.584	4047432.844
1223	590474.406	4047432.844
1224	590474.228	4047432.844
1225	590474.050	4047432.844
1226	590473.872	4047432.844
1227	590473.694	4047432.844
1228	590473.516	4047432.844
1229	590473.338	4047432.844
1230	590473.160	4047432.844
1231	590472.982	4047432.844
1232	590472.804	4047432.844
1233	590472.626	4047432.844
1234	590472.448	4047432.844
1235	590472.270	4047432.844
1236	590472.092	4047432.844
1237	590471.914	4047432.844
1238	590471.736	4047432.844
1239	590471.558	4047432.844
1240	590471.380	4047432.844
1241	590471.202	4047432.844
1242	590471.024	4047432.844
1243	590470.846	4047432.844
1244	590470.668	4047432.844
1245	590470.490	4047432.844
1246	590470.312	4047432.844
1247	590470.134	4047432.844
1248	590470.000	4047432.844
1249	590469.866	4047432.844
1250	590469.732	4047432.844
1251	590469.598	4047432.844
1252	590469.464	4047432.844
1253	590469.330	4047432.844
1254	590469.196	4047432.844
1255	590469.062	4047432.844
1256	590468.928	4047432.844
1257	590468.794	4047432.844
1258	590468.660	4047432.844
1259	590468.526	4047432.844
1260	590468.392	4047432.844
1261	590468.258	4047432.844
1262	590468.124	4047432.844
1263	590467.990	4047432.844
1264	590467.856	4047432.844
1265	590467.722	4047432.844
1266	590467.588	4047432.844
1267	590467.454	4047432.844
1268	590467.320	4047432.844
1269	590467.186	4047432.844
1270	590467.052	4047432.844
1271	590466.918	4047432.844
1272	590466.784	4047432.844
1273	590466.650	4047432.844
1274	590466.516	4047432.844
1275	590466.382	4047432.844
1276	590466.248	4047432.844
1277	590466.114	4047432.844
1278	590465.980	4047432.844
1279	590465.846	4047432.844
1280	590465.712	4047432.844
1281	590465.578	4047432.844
1282	590465.444	4047432.844
1283	590465.310	4047432.844
1284	590465.176	4047432.844
1285	590465.042	4047432.844
1286	590464.908	4047432.844
1287	590464.774	4047432.844
1288	590464.640	4047432.844
1289	590464.506	4047432.844
1290	590464.372	4047432.844
1291	590464.238	4047432.844
1292	590464.104	4047432.844
1293	590463.970	4047432.844
1294	590463.836	4047432.844
1295	590463.702	4047432.844
1296	590463.568	4047432.844
1297	590463.434	4047432.844
1298	590463.300	4047432.844
1299	590463.166	4047432.844
1300	590463.032	4047432.844
1301	590462.898	4047432.844
1302	590462.764	4047432.844
1303	590462.630	4047432.844
1304	590462.496	4047432.844
1305	590462.362	4047432.844
1306	590462.228	4047432.844
1307	590462.094	4047432.844
1308	590461.960	4047432.844
1309	590461.826	4047432.844
1310	590461.692	4047432.844
1311	590461.558	4047432.844
1312	590461.424	4047432.844
1313	590461.290	4047432.844
1314	590461.156	4047432.844
1315	590461.022	4047432.844
1316	590460.888	4047432.844
1317	590460.754	4047432.844
1318	590460.620	4047432.844
1319	590460.486	4047432.844
1320	590460.352	4047432.844
1321	590460.218	4047432.844
1322	590460.084	4047432.844
1323	590459.950	4047432.844
1324	590459.816	4047432.844
1325	590459.682	4047432.844
1326	590459.548	4047432.844
1327	590459.414	4047432.844
1328	590459.280	4047432.844
1329	590459.146	4047432.844
1330	590459.012	4047432.844
1331	590458.878	4047432.844
1332	590458.744	4047432.844
1333	590458.610	4047432.844
1334	590458.476	4047432.844
1335	590458.342	4047432.844
1336	590458.208	4047432.844
1337	590458.074	4047432.844
1338	590457.940	4047432.844
1339	590457.806	4047432.844
1340	590457.672	4047432.844
1341	590457.538	4047432.844
1342	590457.404	4047432.844
1343	590457.270	4047432.844
1344	590457.136	4047432.844
1345	590457.002	4047432.844
1346	590456.868	4047432.844
1347	590456.734	4047432.844
1348	590456.600	4047432.844
1349	590456.466	4047432.844
1350	590456.332	4047432.844
1351	590456.198	4047432.844
1352	590456.064	4047432.844
1353	590455.930	4047432.844
1354	590455.796	4047432.844
1355	590455.662	4047432.844
1356	590455.528	4047432.844
1357	590455.394	4047432.844
1358	590455.260	4047432.844
1359	590455.126	4047432.844
1360	590454.992	4047432.844
1361	590454.858	4047432.844
1362	590454.724	4047432.844
1363	590454.590	4047432.844
1364	590454.456	4047432.844
1365	590454.322	4047432.844
1366	590454.188	4047432.844
1367	590454.054	4047432.844
1368	590453.920	4047432.844
1369	590453.786	4047432.844
1370	590453.652	4047432.844
1371	590453.518	4047432.844
1372	590453.384	4047432.844
1373	590453.250	4047432.844
1374	590453.116	4047432.844
1375	590452.982	4047432.844
1376	590452.848	4047432.844
1377	590452.714	4047432.844
1378	590452.580	4047432.844
1379	590452.446	4047432.844
1380	590452.312	4047432.844
1381	590452.178	4047432.844
1382	590452.044	4047432.844
1383	590451.910	4047432.844
1384	590451.776	4047432.844
1385	590451.642	4047432.844
1386	590451.508	4047432.844
1387	590451.374	4047432.844
1388	590451.240	4047432.844
1389	590451.106	4047432.844
1390	590450.972	4047432.844
1391	590450.838	4047432.844
1392	590450.704	4047432.844
1393	590450.570	4047432.844
1394	590450.436	4047432.844
1395	590450.302	4047432.844
1396	590450.168	4047432.844
1397	590450.034	4047432.844
1398	590449.900	4047432.844
1399	590449.766	4047432.844
1400	590449.632	4047432.844
1401	590449.498	4047432.844
1402	590449.364	4047432.844
1403	590449.230	4047432.844
1404	590449.096	4047432.844
1405	590448.962	4047432.844
1406	590448.828	4047432.844
1407	590448.694	4047432.844
1408	590448.560	4047432.844
1409	590448.426	4047432.844
1410	590448.292	4047432.844
1411	590448.158	4047432.844
1412	590448.024	4047432.844
1413	590447.890	4047432.844
1414	590447.756	4047432.844
1415	590447.622	4047432.844
1416	590447.488	4047432.844
1417	590447.354	4047432.844
1418	590447.220	4047432.844
1419	590447.086	4047432.844
1420	590446.952	4047432.844
1421	590446.818	4047432.844
1422	590446.684	4047432.844
1423	590446.550	4047432.844
1424	590446.416	4047432.844
1425	590446.282	4047432.844
1426	590446.148	4047432.844
1427	590446.014	4047432.844
1428	590445.880	4047432.844
1429	590445.746	4047432.844
1430	590445.612	4047432.844
1431	590445.478	4047432.844
1432	590445.344	4047432.844
1433	590445.210	4047432.844
1434	590445.076	4047432.844
1435	590444.942	4047432.844
1436	590444.808	4047432.844
1437	590444.674	4047432.844
1438	590444.540	4047432.844
1439	590444.406	4047432.844
1440	590444.272	4047432.844
1441	590444.138	4047432.844
1442	590444.004	4047432.844
1443	590443.870	4047432.844
1444	590443.736	4047432.844
1445	590443.602	4047432.844
1446	590443.468	4047432.844
1447	590443.334	4047432.844
1448	590443.200	4047432.844
1449	590443.066	4047432.844
1450	590442.932	4047432.844
1451	590442.798	4047432.844
1452	590442.664	4047432.844
1453	590442.530	4047432.844
1454	590442.396</	